


WOJEWÓDZTWO PODLASKIE W 2017 R.

Podlaskie Voivodship in 2017



PODZIAŁ TERYTORIALNY WOJEWÓDZTWA PODLASKIEGO W 2017 R.
(stan w dniu 1 I)
TERRITORIAL DIVISION OF PODLASKIE VOIVODSHIP IN 2017
(as of 1 Jan)

Powiaty	14	<i>Powiaty</i>
Miasta na prawach powiatu	3	<i>Cities with powiat status</i>
Gminy	118	<i>Gminas</i>
Miasta	40	<i>Cities</i>

 Podregion białostocki
Białostocki subregion

 Podregion łomżyński
Łomżyński subregion

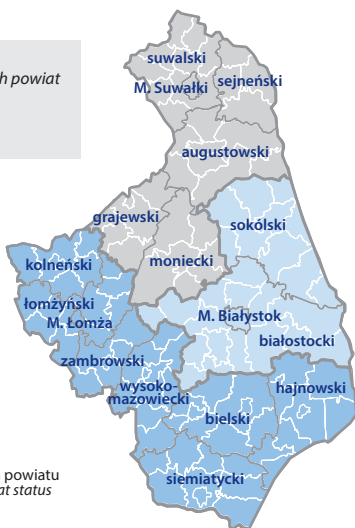
 Podregion suwalski
Suwalski subregion

 Granice powiatów
Borders of powiaty

 Granice gmin
Borders of gminas

bielski Nazwy powiatów
Names of powiaty

M. Łomża Nazwy miast na prawach powiatu
Names of cities with powiat status

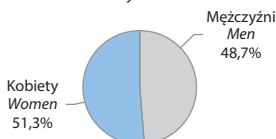


POWIERZCHNIA GEODEZYJNA I KIERUNKI JEJ WYKORZYSTANIA (stan w dniu 1 I)	2017	GEODESIC AREA AND ITS USE (as of 1 Jan)
Powierzchnia ogólna w km ²	20187,0	<i>Total area in km²</i>
Użytki rolne	12184,0	<i>Agricultural land</i>
Grunty leśne oraz zadrzewione i zakrzewione	6384,3	<i>Forest land as well as woody and bushy land</i>
Grunty pod wodami	278,9	<i>Land under water</i>
Pozostałe grunty	1339,8	<i>Other land</i>

PODSTAWOWE DANE O LUDNOŚCI (stan w dniu 30 VI)	2016	2017	BASIC DATA ON POPULATION (as of 30 Jun)
Ludność ogółem	1187587	1185174	<i>Total population</i>
mężczyźni	578856	577694	<i>males</i>
kobiety	608731	607480	<i>females</i>
miasta	719864	719494	<i>urban area</i>
wieś	467723	465680	<i>rural areas</i>
Ludność na 1 km ² powierzchni powierzchni ogólnej	59	59	<i>Population per 1 km² of total area</i>
Kobiety na 100 mężczyzn	105	105	<i>Females per 100 males</i>
Ludność w wieku nieprodukcyjnym na 100 osób w wieku produkcyjnym	58,9	60,1	<i>Non-working age population per 100 persons of working age</i>

STRUKTURA LUDNOŚCI W 2017 R. (stan w dniu 30 VI)
STRUCTURE OF POPULATION IN 2017 (as of 30 Jun)

Według płci
By sex



Według miejsca zamieszkania
By place of residence

